

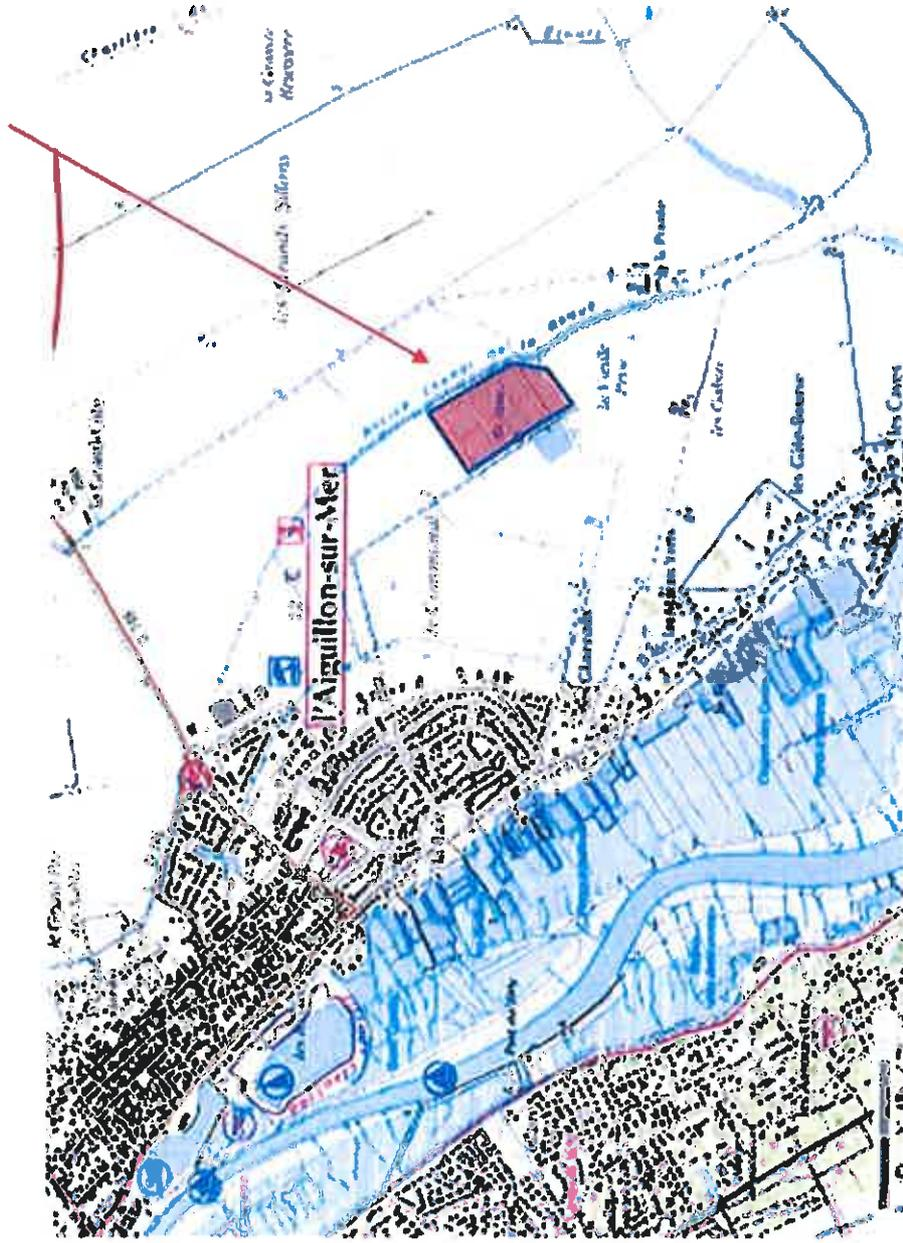
Projet de restructuration des ouvrages épurationnaires du SIVOM de l'Aiguillon et la Faute sur Mer

Annexes au formulaire du cas par cas

1. Informations nominatives relatives au maître d'ouvrage ou pétitionnaire

2. Plan de situation

Emprises du projet




Echelle 1:19 245ème


3. Planches photographiques (datées du 22 mai 2013)



VUES N° 1 : BÂTIMENT D'EXPLOITATION « LE COMMUNAL »



Vue 1a du bâtiment d'exploitation sur la STEP



Vue 1b de la STEP sur le bâtiment d'exploitation

VUES N° 2 : HABITATIONS « LE COMMUNAL »




Vue 2a des riverains sur la STEP




Vue 2b de la STEP sur les riverains

VUES N° 3 : LIEU-DIT « LES GABUS »




Vue 3a des riverains sur la STEP



Vue 3b de la STEP sur les riverains

VUES N° 4 : LIEU-DIT « LA POINTE »



Vue 4a des riverains sur la STEP



Vue 4b de la STEP sur les riverains

4. Vue en plan du projet

Cf. plan joint.

5. Plan des abords du projet



